# Modelling Community Mapping: Mashing up government data and online community data in Korea

Sungsoo Hwang & JS Ahn

# Changing Environment

- Open Government, open data(Opening up administrative data)
- Technology advancement > Big Data analysis, Government data (administrative and GIS data)
- Data intermediary: data guru (open API, mash-up, info-graphics, semantic, network), supplying easy-to-understand data analysis

# Visiting each local government website, local school district website?

#### 아동학대·불량급식 어린이집 인터넷에 명단 공개

[중앙일보] 입력 2013,01,02 00:23 / 수정 2013,01,02 10:32

정부, 54개 개선과제 추진

경남 창원의 한 대학병원에서 간호사로 일하는 안모(37·여)씨는 매일 오전 6시에 세 살 난 알과 함께 출근한다. 집에서 한 시간이 걸리는 병원 내 어린이집에 아이를 맡긴다. 매일 새력 곤히 잠든 딸을 깨워 병원 어린이집에 데리고 가느라 여간 힘든 게 아니다. 그러나 집 근처에 사는 친정어머니에게 부탁해 딸을 동네 어린이집에 맡기기엔 영 내키지 않는다. 제대로 아이를 돌봐줄지 알 수 없기 때문이다. 어린이집에 믿음이 가지 않아 아이들을 맡기길 주저하는 부모들이 적지 않다. 이런 부모를 위해 올해부터 아동학대나 유통기한이 지난 음식물을 보관·사용하는 등 급식·위생사고로 행정처분을 받은 어린이집의 명단이 공개된다.

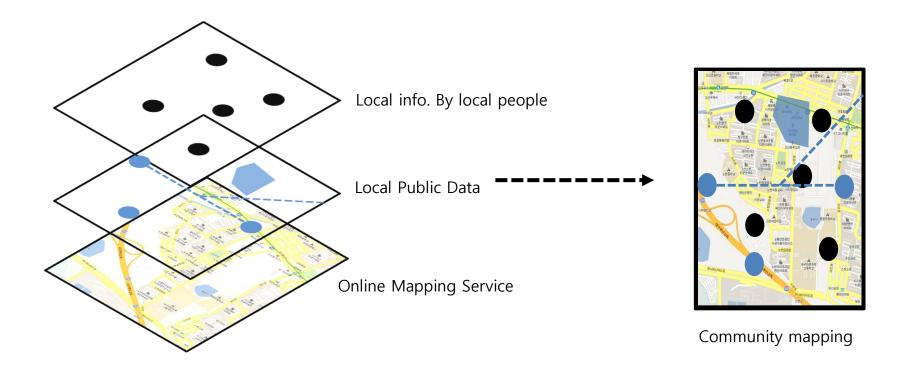
#### 정부가 발표한 새해 주요 행정 과제

# E-childschoolinfo.moe.go.kr



#### Community Mapping, based on local public data

- Open community mapping service
- Why is this good?
  - Online maps by private companies + Public Data + local info by local people>> local knowledge synergized by with existing tools
  - Can be a vehicle to collect citizen's voice and opinions and venue for local consensus



**Public Data** Childinfo.go.kr

• Location info. Daycare/Kinder

• Government collected data

**Private Data**Mom's online
'Daum" cafe

• Chatting about daycare/kinder

 Tag, Hashtag their names show them on a map

• "nearby info" like google map

 service web/server, online mapping

 University plays training, managing etc

#### Some Characteristics of community mapping

- Can start with existing private online mapping services
- Easy to mash multimedia (pictures and films) info.
- Scalable: start from a village and size up to the city level
- Smartphone and GPS enabled devices can post real time info (Waze? Traffic Accidents?)
- Low entrance barrier of participation: SNS gone online mapping!
- Build and use information in real time

#### Cases in Korea

- IMKorea(Interactive Mapping Korea) http://www.imkorea.org
  - community mapping done by volunteers about Accessibility, Environment, Welfare, Cultural events projects
  - started locally and diffused nationwide



IMKorea Saftey around school : Identifying non kids-friendly environment and traffic around elementary school



IMKorea Accessibility : Accessibility in Seoul

#### Cases in Korea 2

- Daum flood community map
  - http://campaign.agora.media.daum.net/communitymap/seoulflood
  - Citizens take pictures of problematic areas and City of Seoul Government responded
- Seoul Hope Ondol network
  - http://ondol.welfare.seoul.kr/
  - Using SNS, local community groups collect, & dispense needed items to the welfare centers, etc



다음 아고라 커뮤니티맵



서울시 희망온돌 프로젝트

#### **International Cases**

- NNIP (National Neighborhood Indicators Partnership)
  - http://www.neighborhoodindicators.org
  - 미국사례: Urban Institute에서 조정, 20여개의 도시에서 자생적, 혹은 재단(Rockefeller Foundation 등)의 지원을 받아 다양한 주제(보건, 교육, 지역개발)의 Neighborhood Information System운영. 공공정보와 지역시민단체, 시민들 연결하는 중재자(intermediary)역할
- CCIRDT(The Center for Community Informatics Research, Development & Training)
  - http://www.communityinformatics.net
  - Similar to NNIP but more focus on research
- United Nations Information and Communication Technologies Task Force
  - http://www.unicttf.org
  - public data work using GIS technology in efforts to reduce digital divide (UN)

#### International cases 2

- UK: Manchest Community Mapping Project
  - 2004 Manchester City council started
  - Mapping Bike Rail, Walking trail, parks and recreation facility for citizen's wellness
- Canada: Toronto sustaining value project
  - http://www.sustainingwhatwevalue.ca
  - Local people supply idea on city planning and development and share values of each communities.
  - Putting icons of education, economy, history, food, leisure/wellness, religion on map and let citizens get involved in discourse



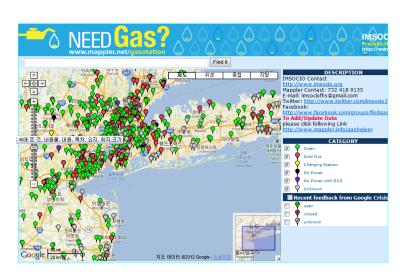
맨체스터 community mapping project의 자전거 도로 지도



토론토 장소가치유지 프로젝트 지도 서비스

#### Others

- Gas station finder
  - http://www.mappler.net/gasstation
  - Mapping gas station to go when emergency situation of 2012 Hurricane 'Sandy"
- Bathroom in Manhattan
  - http://www.nyrestroom.com/
  - Started as a University class project and got adopted by the NYC gov







#### 주요지표 검색

ㅎ > 유치원 공사서비스 > 주요지표 검색

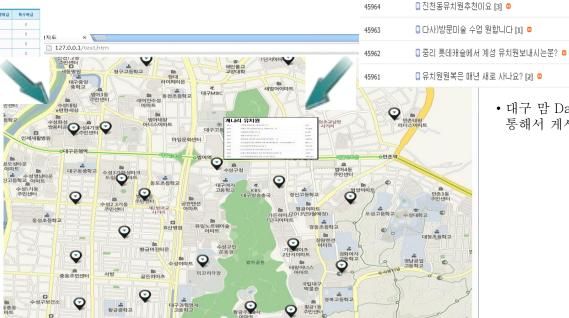
TANKS SHE CHATTAN.						
공시합목	연령별 학급수원아수 ▼					
주요지표	연령법 원아수 ▼ 교육과정 ▼ ▼ 만해 및 만해 및 만해 및 문화연행 학급 및 특수학급					
공시년월	2012년 10월 💌					
설립구분	☞ 국립 ☞ 공립단설 ☞ 공립병설 ☞ 사립 조제선적 조제표표					
시/도	○전체 이서용 이부산 용대구 이인천 이용구 이대전 이용산 이세용 이경기 이건한 이용적 이용남 이전적 이건남 이경력 이경남 이제가					
시/군/구	수성구 •					

<ul> <li>연령별 원마수 1</li> </ul>	랭균(단위 : 명)	P(단위 : 명)						
지역(유치원수)	만3세	만4세	만5세 이상	혼합연령학급	특수학급			
전국 (8,368)	13.3	22.8	26.6	10.2	0.1			
대구광역시 (340)	7.8	24.3	35.6	25.1	0			
A413 (m)	7	10.0	24.6	49				

- 연령별 원마수											
유치원	설립구분	만3네	만4세	만5세 이상	혼합면령학급	특수학급					
개나리유치원	사립	18	26	36	0	0					
고문유치원	사립	0	0	66	47	0					
궁전유치원	사립	28	58	64	0	0					

• 유치원 위치 지도화

• 유치원 정보 알리미 서비스 지표 정보 연계



• 대구 맘 Daum 카페 OpenAPI를 통해서 게시판 정보 연계

나눔

지니맘맘

jhs0551

jhs0551

사람이다

앨리스 ™

우리가족

cube 7am

사랑으로♡

수앤회

서변동 방문미술 가능한가요? ◎

방광답변부탁합니다 0

맘들 비타민제? [3] 🚨

이월도 연간 회원권 어디서 구매하나요.. 😃

에벤에셀 내년5세 보내시는맘 친구해요^^ 🛭

다사꿈숲유치원 [체육복,하복,깨미펜]팔아요 - 아나바다중복 💩

45974

45973

45972

45971

45967

45965

유치원 정보 참여지도

### Strategies to go about?

- Nearby but Search by subject at the same time, User are already accustomed to use google map and others to look for key subject information 'nearby' radius (e.g: Restaurant rating + Sanitary violation data, flu shot availability + public health agency
- Start small and deal with less sensitive info
- Role of intermediary: University, developers, volunteers
- Utilize social media: power-blogger, power-twitterian, etc
- Link online community groups (무상보육 정책> 보육원, 유치원 정보)
- Role of local government in opening up data? [2013.10 Public Data Law]

